


TOP-RADROUTE
Iron Curtain Trail



Grenzerfahrung am Eisernen Vorhang

Als Teilstück des längsten Radweges Europas mit einer Gesamtlänge von 10.400 km führt der Euro-Velo 13, der Iron Curtain Trail, von Gmünd bis Retz durch das Waldviertel am Grünen Band Europas entlang. Geschichtsträchtige Orte dies- und jenseits der Grenze, eindrucksvolle Relikte, echte Naturjuwelen entlang der Strecke sowie die Dauerausstellung im Schloss Weitra erinnern an die Zeit vor der Grenzöffnung 1989. Von Retz geht es am Iron Curtain Trail weiter durch das Weinviertel bis nach Bratislava.

- Start | Ziel: Gmünd | Retz
- 6 Etappen
- Strecke: 193 km
- Fahrzeit: 12:00 h
- bergauf: 1.998 hm
- bergauf: 2.243 hm



waldviertel.at/iron-curtain-trail

- Highlights entlang der Strecke**
- Waldviertelbahn
 - Wackelsteine im Naturpark Blockheide
 - Stadt Gmünd (Eis am Stadtplatz)
 - Glaskunstdorf Brand Nagelberg
 - Herrensee in Litschau
 - Freilichtmuseum Eiserner Vorhang in Kadolec (CZ)
 - Stadtmauerstadt Drosendorf mit Viadukten im Stadtgraben
 - Freizeitzentrum Langau
 - Erlebnis Perlmutter Manufaktur
 - Hardegg, die kleinste Stadt Österreichs
 - Nationalpark Thayatal
 - Reste des Eisernen Vorhanges in Čížov (CZ)
 - Retzer Erlebnis Keller und Windmühlen
- Öffentliche Anreise und Mobilität vor Ort**
- Franz-Josefs-Bahn von Wien nach Gmünd
 - Waldviertelbahn von Gmünd nach Litschau (kostenlose Rad-Mitnahme)
 - Reblaus Express zwischen Drosendorf und Retz (kostenlose Rad-Mitnahme)
 - Regionalzug von Retz nach Wien

- TIPP**
- Möglichkeit für ein Leihrad von Gmünd (Abholung) nach Retz (Abgabe). Reservierung notwendig!
 - Nähere Informationen bei Waldviertel Tourismus
 - Anschlussstellen an die Thayarunde bei Gilgenberg und Schätzitz


TOP-RADROUTE
Thayarunde



Familienradeln auf ehemaligen Bahtrassen

Wer auf der Thayarunde unterwegs ist, befindet sich auf den Spuren alter Bahtrassen und erküht sich der flachen Wege. Dampflok, die einst im Waldviertel unterwegs waren, konnten keine starken Steigungen bewältigen, was die Eisenbahningenieure dazu veranlasste, die Landschaft zu begründen. Heute verläuft hier die Thayarunde - ein wunderbar flacher, grenzüberschreitender Rundradweg für alle, die die Zeit auf zwei Rädern in vollen Zügen genießen möchten! Sie führt durch Landschaftsabschnitte in der Nationalparkregion Thayatal sowie Südböhmen.

- Start | Ziel: Göpfritz an der Wild bzw. beliebig entlang der Strecke
- 4 Etappen (+ Zusatzetappe)
- Strecke: 111 km davon 51 km auf der Bahntrasse
- Fahrzeit: 8:00 h
- bergauf: 546 hm
- bergauf: 546 hm



waldviertel.at/thayarunde

- Highlights entlang der Strecke**
- Stadtmauerstadt Waldhofen an der Thaya
 - Größte Waldrappvoliere der Welt
 - Naturpark Dobersberg
 - Bahnhof Waldkirchen mit alten Waggons und Heizhaus
 - Kulturbrücke in Frattes
 - Kräuterpflanzen Zentrum und Uhrenmuseum in Karlstein
 - Renaissancestadt Slavonice (CZ)
 - Burg Raabs
 - Schloss Groß Siegharts mit Textilmuseum
- Öffentliche Anreise und Mobilität vor Ort**
- Franz-Josefs-Bahn zwischen Wien und Göpfritz an der Wild

- TIPP**
- Theo E-Bike Radverleihsystem entlang der Thayarunde (nähere Infos unter thayarunde.eu)
 - Anschlussstellen an den Iron Curtain Trail bei Gilgenberg und Schätzitz
 - Die 5-Sinnes Radrunden rund um die Thayarunde bieten eine optimale Gelegenheit, die Tour je nach Ausdauer zu planen
 - Abstecher zur Ruine Kollmitz
 - Kostenlose Radkarte „Auf neuen Wegen“ hier www.waldviertel.at/prospektbestellung



waldviertel.at/thayarunde


TOP-RADROUTE
Kamp-Thaya-March-Radroute



Radfahren durch die schönsten Flusslandschaften des Waldviertels

Die Kamp-Thaya-March-Radroute (KTM) zählt zu den schönsten Radfernstrecken Österreichs. Auf mehr als 400 Kilometern im Wald- und Weinviertel geht es für Zweiradfahrenden über unberührte Naturlandschaften, dichte Wälder, saftig grüne Wiesen, Naturparke und den Nationalpark Thayatal. Vom entspannten Genussradeln bis hin zu anspruchsvollen Streckenabschnitten ist hier alles dabei. Entlang der drei Flüsse Kamp, Thaya und March laden auch zahlreiche kulturelle Highlights zu einem Zwischenstopp ein: Burgen, Stifte und Schlösser warten darauf, entdeckt zu werden.

- Start | Ziel: Krems an der Donau | Retz
- 5 Etappen
- Strecke: 237 km
- Fahrzeit: 19:45 h
- bergauf: 2.190 hm
- bergauf: 2.184 hm



waldviertel.at/ktm-radroute

- Highlights entlang der Strecke**
- Idyllische Flusslandschaften
 - Langenlois: größte Weinstadt Österreichs
 - Blick auf Burgen, Stifte, Schlösser und Ruinen im Kamptal und entlang der Stauseen; Renaissanceschloss Rosenberg, Stift Altenburg, Schloss Waldreith, Zisterziensersitz Zwetl usw.
 - Überquerung Stausee Ottenstein
 - Handwerksbetriebe mit Betriebsführungen im Raum Zwetl
 - Naturpark Dobersberg
 - Burgen und Stadtmauerstädte entlang der Thaya
 - Nationalpark Thayatal
- Öffentliche Anreise und Mobilität vor Ort**
- Regionalzug von Wien nach Krems an der Donau
 - Kampalbahnhof zwischen Krems und Horn
 - Franz-Josefs-Bahn von Wien nach Schwarzenau
 - Reblaus Express zwischen Drosendorf und Retz (kostenlose Rad-Mitnahme)
 - Regionalzug von Retz nach Wien

- TIPP**
- Besuche eines der über 10 Denkmäler entlang der Strecke
 - Baden in den Stauseen

- Achtung:**
- Zwischen Gars am Kamp und Rosenberg kommt es aufgrund von Gefahrenstellen zu Sperrungen - bitte die örtliche Umleitung beachten!



waldviertel.at/ktm-radroute

Kamptal Radweg



Die unterschiedlichen Landschaftsformen zeichnen den Radweg aus. Die ebene Schwemmland der Donauauen wird von den neuumsäumten Hängen des Wagrams abgelöst. Ein beinahe südliches Flair umgibt den Flusslauf rund um Langenlois, wogegen man sich an die Fjorde Skandinaviens im Mittellauf entlang der Stauseen versetzt fühlt.

- Start | Ziel: Altenwörth | Zwetl
- Strecke: 117 km
- Fahrzeit: 10:10 h
- bergauf: 1.228 hm
- bergauf: 897 hm

- Highlights entlang der Strecke**
- Flusslandschaft des Kampts und Kampstausees
 - Langenlois: größte Weinstadt Österreichs
 - Burgen, Stifte, Schlösser und Ruinen wie zum Beispiel Schloss Rosenberg oder Stift Altenburg

- Achtung:**
- Zwischen Gars am Kamp und Rosenberg kommt es aufgrund von Gefahrenstellen zu Sperrungen - bitte die örtliche Umleitung beachten!

- TIPP**
- Der Kamptal Radweg sollte auf 2-3 Tagesetappen befahren werden
 - Öffentliche Anreise nach Hadersdorf möglich
 - Kampalbahnhof zwischen Langenlois und Rosenberg
 - In beide Richtungen beschildert



waldviertel.at/a-kamptal-radweg

Reblausexpress Radweg



Zum Teil entlang der Bahtrassen der Erlebnisbahn „Reblaus Express“ führt der namensgleiche Reblausexpress Radweg von der Stadtmauerstadt Drosendorf in die Weinstadt Retz. Den Weg säumen üppige Weingärten und weitläufige Felder. Idyllische Heurige laden entlang der Strecke auf ein Achterl oder einen Traubensalm ein.

- Start | Ziel: Drosendorf | Retz
- Strecke: 50 km
- Fahrzeit: 3:00 h
- bergauf: 249 hm
- bergauf: 433 hm

- Highlights entlang der Strecke**
- Radweg teilweise parallel geführt zur Bahntrasse
 - „Erfahren“ der ursprünglichen Ortschaften auf österreichischer und tschechischer Seite
 - Wahlfahrtsort Dobra Voda
 - Dauerausstellung zum Eisernen Vorhang auf Schloss Weitra
 - Stadtplatz mit Sgraffito in Gmünd
 - Waldviertelbahn zwischen Weitra und Gmünd

- TIPP**
- Am Wochenende in Kombination mit einer Fahrt mit dem Reblaus Express als Rundtour möglich (kostenlose Rad-Mitnahme)
 - In beide Richtungen beschildert
 - Kombinierbar mit dem Iron Curtain Trail und der Kamp-Thaya-March-Radroute



waldviertel.at/a-reblausexpress-radweg

Wasserlandschafts Radweg



Unterwegs in unberührter Natur - entlang glasklarer Bäche, durch dichte Wälder und bunte Blumenwiesen bahnt sich der Wasserlandschafts Radweg seinen Weg durch das Land der hundert Wasser. Ein garantiert Abenteuer mit viel Platz zum Staunen - von Anfang bis Ende!

- Start | Ziel: Schrems bzw. beliebig entlang der Strecke
- Strecke: 86 km
- Fahrzeit: 6:00 h
- bergauf: 519 hm
- bergauf: 519 hm

- Highlights entlang der Strecke**
- Naturpark Blockheide, Schrems und Heidenreichstein
 - Glaskunstort Alt Nagelberg
 - KÄSEMACHERWELT und Wasserburg in Heidenreichstein
 - Unterwasserreich Schrems
 - Gradieranlage in Waldenstein

- TIPP**
- Öffentliche Anreise mit der Franz-Josefs-Bahn bis Gmünd
 - Waldviertelbahn zwischen Gmünd und Litschau
 - Spezialität Waldviertler Karpfen in einem der Wirtshäuser entlang der Strecke
 - In beide Richtungen beschildert



waldviertel.at/a-wasserlandschaftsradweg

Via Verde Radweg



Der „Via Verde Radweg“ verbindet die Gemeinden Moorbad Harbach im Waldviertel und Horni Stropnice in Tschechien. Neun Stationen entlang des Rundweges beleuchten das Thema „Grenze“ aus verschiedenen Gesichtspunkten. Kulturelle Highlights und Aussichtspunkte runden das Erlebnis am „Via Verde Radweg“ ab.

- Start | Ziel: Moorbad Harbach
- Strecke: 78 km
- Fahrzeit: 2:40 h
- bergauf: 505 hm
- bergauf: 505 hm

- Highlights entlang der Strecke**
- Grenzüberschreitende Radtour zwischen Österreich und Tschechien
 - Kleine Dörfer mit gemeinsamer und getrennter Geschichte
 - Wahlfahrtsort Dobra Voda
 - Ausblick über die hügelige Landschaft von Südböhmen
 - Besonders abwechslungsreich mit Wald- und Feldabschnitten
 - Xundwärts Parcours und KRISTALLIUM glas. erleben.

- TIPP**
- Mit der Via Verde Zusatzroute (8,4 km) kann der Nebelstein mit dem Rad erklimmt und mit einem kurzen Fußweg zur Aussichtsplattform der Aussicht vom Nebelstein genossen werden
 - Besonders gut für E-Bikes geeignet
 - In beide Richtungen beschildert



waldviertel.at/a-via-verde-hauptstrecke

Manhartsberg Radweg



Die Grenze zwischen Wald- und Weinviertel rund um den Manhartsberg wird entlang dieses Radweges erkundet. Charmante Dörfer, weite Landschaften und idyllische Kollergassen warten neben der ein oder anderen (Stadtmauer-)Stadt darauf entdeckt zu werden.

- Start | Ziel: Horn | Langenlois
- Strecke: 34 km
- Fahrzeit: 5:30 h
- bergauf: 502 hm
- bergauf: 592 hm

- Highlights entlang der Strecke**
- Stadtmauerstadt Horn und Eggenburg
 - Amethystwelt Maissau
 - Burg Burgschleinitz und Schloss Grafenegg
 - Germannisches Gehöft in Eltsam im Straßertal
 - Langenlois: größte Weinstadt Österreichs
 - Weingärten des Weinbaugebietes Kamptal

- TIPP**
- In Verbindung mit der KTM Radroute als Rundweg möglich
 - Öffentliche An- und Abreise mit dem Zug möglich
 - Besuch beim Heurigen
 - In beide Richtungen beschildert



waldviertel.at/a-manhartsberg-radweg

Kampseen-Volt Radrunde



Ein Wechselspiel von Wäldern, Feldern und Wiesen, hügeligen Hochplateaus und Tälern erwartet einen in der Region Kampsee. Die Tal- und Wasserlandschaft geprägt durch die Stauseen Ottenstein, Dobr und Thumberg und den beiden Flüssen Kamp und Krems bietet allen Radfahrern ein besonderes Erlebnis auf diesem Rundweg.

- Start | Ziel: Rastendorf bzw. beliebig entlang der Strecke
- Strecke: 128 km
- Fahrzeit: 10:20 h
- bergauf: 1.781 hm
- bergauf: 1.781 hm

- Highlights entlang der Strecke**
- Zahlreiche Bademöglichkeiten
 - Stausee und Ruine Dobra
 - Stausee und Schloss Ottenstein
 - Burgen, Schlösser und Museen
 - Boofahren auf dem Stauseen

- TIPP**
- Die gesamte Runde sollte auf 4-5 Tagesetappen befahren werden
 - Gemeinderunden und Verbindungsruuten bieten eine optimale Gelegenheit, die Tour je nach Ausdauer zu planen
 - In beide Richtungen beschildert
 - Anschluss an den Knödel-Land-Radweg/Thayarunde ist der Verbindungsweg mit einer Länge von 15,2 km und etwa 1 h Fahrzeit



waldviertel.at/a-kampseen-volt-radrunde

Waldviertler Freizeittour



Die Waldviertler Freizeittour verbindet mit ihren 61 Kilometern die Gemeinden Hardegg, Weitersfeld, Geras und die Freizeitemeinde Langau, von welcher sie auch ihren Namen hat. Abwechslungsreiche Landschaften mit Fischteichen, Badeteichen, Wäldern und Wiesen sowie kulturelle Highlights laden dazu ein, die Freizeit unbeschwert auf zwei Rädern zu verbringen.

- Start | Ziel: Langau bzw. beliebig entlang der Strecke
- Strecke: 61 km
- Fahrzeit: 4:00 h
- bergauf: 512 hm
- bergauf: 512 hm

- Highlights entlang der Strecke**
- Radweg teilweise parallel geführt zur Bahntrasse
 - Freizeitzentrum Langau garantiert Wasserspaß & Badevergnügen
 - Stift & Naturpark Geras
 - Erlebnis Perlmutter Manufaktur
 - Anglerparadies Hesselendorf

- TIPP**
- Am Wochenende in Kombination mit einer Fahrt mit dem Reblaus Express als Rundtour möglich (kostenlose Rad-Mitnahme)
 - In beide Richtungen beschildert
 - Kombinierbar mit dem Iron Curtain Trail und der Kamp-Thaya-March-Radroute



waldviertel.at/a-waldviertler-freizeittour

WALD VIERTEL

Radkarte

Im eigenen Tempo die Region entdecken

WALDVIERTEL.AT/RADFAHREN

Mit Unterstützung von Bund, Land und Europäischer Union

Bundesministerium Land- und Forstwirtschaft, Regionen und Wasserwirtschaft

WIR leben Land

Niederösterreich

Landesrat des Burgenlandes



INFORMATION & BERATUNG

Waldviertel Tourismus
Sparkassenplatz 1/2/2
3910 Zwettl
+43 2822 54109
info@waldviertel.at

Viele weitere Informationen über das Waldviertel finden Sie auf unserer Website und unseren Social Media Kanälen.

- waldviertel.at
- facebook.com/waldviertel
- instagram.com/waldviertel.at
- youtube.com/WaldviertelTourismus
- waldviertel.at/podcast

Impressum:
Herausgeber: Destination Waldviertel GmbH & Niederösterreich Werbung GmbH, 3910 Zwettl, Sparkassenplatz 1/2/2
Gestaltung: www.wallografik.at; Druck: Janetschok GmbH; Fotos: Niederösterreich Werbung/ Josef Wittschlager, Franziska Conzelat; Waldviertel Tourismus GmbH / Collin, Studio Kerschbaum, Niederösterreich Werbung/ Robert Herbst, NB, Doris Schwarz König, Erwin Haiden, Niederösterreich Werbung/ Patrick Washuber, Niederösterreich Werbung/ Martin Matzka, Veloutour info, Dominik Weber, Waldviertel Tourismus, www.gor.at; Illustrationen: WeMake GmbH, Wien, Trotz sorgfältiger Bearbeitung Druck- und Satzfehler vorbehalten!

Soweit in dieser Karte auf natürliche Personen bezogene Bezeichnungen nur in männlicher Form angeführt sind, beziehen sie sich auf Frauen und Männer in gleicher Weise. Bei der Anwendung der Bezeichnung auf bestimmte natürliche Personen wird die jeweils geschlechtsspezifische Form verwendet.

Veranstalter aller Reiseangebote ist die Buchungsstelle der Destination Waldviertel GmbH, 3910 Zwettl, Sparkassenplatz 1/2/2, J +43 2822 5410990, buchung@waldviertel.at, Veranstalter-Nr.: 2014/0053

Es gelten die Allgemeinen Geschäftsbedingungen der Destination Waldviertel GmbH - diese finden Sie unter www.waldviertel.at/reise-und-stornobedingungen. Stand Mai 2024



Radfahren im Waldviertel

Die Freiheit auf zwei Rädern spüren und im idealen Tempo die Region entdecken: Bergauf und bergab geht es durch Wälder und Wiesen und vorbei an beeindruckenden Burgen, Stiften und Schlössern. Von Ausflugsziel zu Ausflugsziel und von einem Highlight zum Nächsten. Auf schier endlosen Routen durch die Landschaft sind fließende Pedaltreterinnen und Pedaltreter den vielen Naturschätzen stets ganz nah.

Die drei Top-Radrouen - die Kamp-Thaya-March Radroute, der Iron Curtain Trail und die Thayarunde - glänzen als abwechslungsreichste Strecken im ganzen Waldviertel. Zweiradfahrenden jeden Levels finden hier garantiert ihre individuelle Lieblingsstrecke. Nicht nur aufgrund des hohen Erlebnisfaktors und unterschiedlicher Schwierigkeitsgrade, sondern auch dank der sorgfältigen Instandhaltung und Beschilderung. Als perfekte Ergänzung zu den Top Radrunden runden 17 Ausflugs-Radrouen das Waldviertler Radwegenetz ab.

Egal, ob nur einzelne Etappen oder ob die gesamte Strecke auf dem Plan steht - freuen Sie sich auf Ihr ganz persönliches Raderlebnis im Waldviertel.

BESCHILDERUNG DER RADWEGE

Alle Top-Radrouen und Ausflugs-Radrouen im Waldviertel sind laut dem Niederösterreichischen-Beschilderungskonzept beschildert. Die Wegweiser sind dunkelgrün mit weißer Aufschrift.

ALLE RADWEGE ONLINE
Unter waldviertel.at/radwege finden Sie alle Radwege des Waldviertels mit detaillierter Tourenbeschreibung, Höhenprofil, Informationen über die Wegbeschaffenheit der Strecke und GPX-Daten. Hier können Sie die verschiedenen Radwege nicht nur vorab online einsehen, um sich zu informieren, sondern die Tourendaten stehen auch kostenlos zum Download bereit. So können Sie beispielsweise ein PDF Ihrer gewünschten Tour mit Kartenansicht ausdrucken oder die GPX-Daten für Ihr Smartphone bzw. Navigationsgerät herunterladen.

waldviertel.at/radwege

ÖFFENTLICHE ANREISE

Mit der Bahn ins Waldviertel? Kein Problem! Welche Radwege öffentlich erreichbar sind, finden Sie unter:

waldviertel.at/autofrei

RADTAXIS

Wer sich eine kleine Rad-Auszeit gönnen möchte, oder vom Regen überrascht wird, steigt am besten auf eines der Waldviertler Radtaxis aus.

waldviertel.at/radtaxis

AUSFLUGSZIELE UND GASTRONOMIE ENTLANG DER RADWEGE

Die Freizeittour oder Kulnark Karte Waldviertel sind die optimale Ergänzung zur Radkarte Waldviertel. In diesen und noch weiteren Karten können Sie alle wichtigen Informationen über Ausflugsziele, Gastronomie und noch vielen weiteren Empfehlungen finden.

waldviertel.at/prospekte

Radroute Südliches Waldviertel



Die Radroute Südliches Waldviertel ist die schönste Zufahrt ins Waldviertel und startet in Yspertdorf. Sobald der erste Anstieg gemeistert ist, kann das Südliche Waldviertel mit all seinen Reizen erradelt werden. Die zurückgelegten Höhenmeter werden mit schönen Aussichten belohnt.

- Start | Ziel: Yspertdorf | Spitz an der Donau
- Strecke: 58 km
- Fahrzeit: 4:00 h
- bergauf: 573 hm
- bergauf: 599 hm

- Highlights entlang der Strecke**
- Blick auf den Berggipfel vom Ostrung
 - Naturerlebnisse rund ums Yspertal wie zum Beispiel die Yspertkamm
 - Edelbrennereien mit Betriebsführungen entlang der Strecke
 - Handwerksbetriebe mit Betriebsführungen
 - Schloss Pöggstall
 - Weingärten im Spitzer Graben

- TIPP**
- Alternative Radroute zum Donauradweg zwischen Spitz und Yspertdorf
 - In Verbindung mit dem Donauradweg als Rundtour möglich
 - In beide Richtungen beschildert



waldviertel.at/a-radroute-suedliches-waldviertel

Wald & Reben Radtour



Durch sieben Gemeinden der Region Manhartsberg führt die Wald & Reben Radtour und verbindet so die Besonderheiten des Wald- und Weinviertels entlang der Strecke. Radfahrende können sich auf zahlreiche Rast- und Aussichtspunkte freuen, die vielfältige Landschaft erkunden und neben historischen Sehenswürdigkeiten wie Burgen, Kirchen und Museen noch einiges mehr entdecken.

- Start | Ziel: Eggenburg bzw. beliebig entlang der Strecke
- Strecke: 62 km
- Fahrzeit: 4:00 h
- bergauf: 675 hm
- bergauf: 675 hm

- Highlights entlang der Strecke**
- Zahlreiche Aussichtspunkte entlang der Strecke
 - Stadtmauerstadt Eggenburg
 - Burg Burgschleinitz
 - Amethystwelt Maissau

- TIPP**
- Öffentliche An- und Abreise mit dem Zug möglich
 - Besuch beim Heurigen
 - Verbindet das Waldviertel und Weinviertel
 - In beide Richtungen beschildert



waldviertel.at/a-wald-reben-radtour

Waldviertelbahn Radweg



Entlang der Gleise der Waldviertelbahn, über mehrere Bahnübergänge, vorbei an imposanten Granitblöcken und dem Waldviertler Semmering, entlang der Lainsitz und durch herrliche Tallandschaften. Eine Fahrt am Waldviertelbahn Radweg birgt hinter jeder Ecke ein neues Highlight.

- Start | Ziel: Groß Gerungs | Gmünd
- Strecke: 47 km
- Fahrzeit: 3:30 h
- bergauf: 369 hm
- bergauf: 546 hm

- Highlights entlang der Strecke**
- Schloss und Braustadt Weitra
 - Überquerung der europäischen Wasserscheide bei Norddorf
 - Zahlreiche Naturerlebnisse entlang der Strecke

- Zeichenerklärung**
- Top-Radrouten/Radrouten
 - Autobahn
 - Bundesstraße
 - Hauptverbindung
 - Sonstige Straße
 - Gewässer
 - Eisenbahn
 - mit Bahnhof (Auswahl)
 - Staatsgrenze
 - mit Grenzübergang
 - Bundeslandgrenze
 - Bebauung
 - Wald
 - Weinbau
 - Kirche, Kloster, Kapelle
 - Aussichtswarte, Sender
 - Schloss/Burg, Ruine
 - Gastronomie, Unterkünfte, Radverleih & -service
 - Radtramper
 - Bahn/Bus
- Maßstab 1 : 128.000
- 0 1 2 3 4 km

- Radpartner Niederösterreich**
- Bett + Bike
 - Einkaufsmöglichkeit, Gasthaus
 - Nächtigungsmöglichkeit
 - Radverleih
 - eBike Verleih
 - Radreparatur
 - Camping
 - E-Bike Ladestation

- 24/7 E-Bike Verleih**
Kühnringstraße 1
3730 Eggenburg
+43 664 4341315
info@24-7-bikeverleih.at
- ANNOUNUM Cafe-Lounge-Bar**
Johann Haberl-Straße 27
3830 Waidhofen/Thaya
+43 2842 522430
office@announum.at
- Apartment Wistricl & Stellfeld**
Aigen 43
3814 Aigen bei Raabs
+43 664 1044841
hermann@wistricl.at
- AVIA Motel Gmünd**
Prof.-Krejič-Graf-Straße 2
3950 Gmünd
+43 2852 51400
motel@aviagmünd.at
- AVIA Tankstelle Gschwandner**
Groß Burgstall 44
3800 Groß Burgstall
+43 2842 52657
rad@aviagmünd.at
- Bäckerei-Café Gerald Schneider**
Hauptplatz 18
3820 Raabs an der Thaya
+43 2846 249
schneiderbr@son.at
- Bäckerei Kasses**
Hauptstraße 11
3842 Thaya
+43 2842 52657
baeckerei@kasses.at
- Bandtkramer Schlossplatz**
Schlossgarten 2
3812 Groß Siegharts
+43 664 1674511
info@schlossplatz.at
- Bikeshop Steindl**
Maria Tafel 1
3672 Maria Tafel
+43 680 208908
bikeshop-marbach@gmx.at
- BioGasthaus Leibspeis**
Spöngitz 10
3910 Zwettl
+43 2875 72556
baeckerei@leibspeis.at
- Biohof Steinböck**
Frauenhofen 29
3580 St. Bernhard-Frauenhofen
+43 2982 4432
info@biohofsteinboeck.at
- Böhm Wilhelm GemshB**
Neuhofstraße 15
3631 Ottenschlag
+43 2872 7340
office@boehm-otten Schlag.at
- Burgschenke Rappottenstein**
Rappottenstein 85
3911 Rappottenstein
+43 664 1028289
burgschenkerappottenstein@gmail.com
- Foggy Mix**
Heidenreichsteinerstraße 28
3830 Waidhofen an der Thaya
+43 2842 51836
zimmer@foggy-mix.at

GASTRONOMIE, UNTERKÜNFTE, RADVERLEIH & SERVICE, E-BIKE LADESTATIONEN
Empfehlungen für Radler:innen entlang der Strecke
weitere Betriebe unter waldviertel.at

- 3 Cafe-Konditorei-Bäckerei Schokoladenmanufaktur Genusszimmer Müssauer**
Böhmengasse 19
3830 Waidhofen an der Thaya
+43 2842 52610
konditorei@muessauer.at
- 4 Cafe-Konditorei-Pension Einsiedl**
3631 Ottenschlag
+43 664 212838
pension.einsiedl@outlook.com
- 5 Cafe-Restaurant Maria**
Schäferle 1
3820 Raabs an der Thaya
+43 664 4647788
cafe-maria.raabs@1.net
- 6 Dobersbergerhof**
Karsteiner Straße 13
3843 Dobersberg
+43 2852 51400
dobebsberg@waldviertel-hotels.at
- 7 E-Bike Ladestation & Fahrradservice-Visitation Drosendorf**
Hauptplatz 1
2095 Drosendorf
+43 2915 2213
- 8 E-Bikes Katzenbeisser**
Schreiner Straße 26
3860 Heidenreichstein
+43 664 2269511
office@katzenbeisser.biz
- 9 Eisenbock's Strasser Hof**
Marktplatz 30
3491 Straß im Stralbertale
+43 2735 2427
eisenbocksstrasserhof.at
- 10 Fahrräder und Zubehör Kurt Altmann**
Bahnhofstraße 3
3580 Horn
+43 664 4983339
info@bikaltmann.at
- 11 Fahrradverleih Zweifrad/Freirad**
Bundesstraße 20/2
3900 Schwarzenau
+43 2849 2247
gemeinde@schwarzenau.at
- 12 Ferienwohnung Gundacker**
Siedlungsgasse 6
3830 Waidhofen an der Thaya
+43 2842 54507
bernadette.gundacker@gmx.net
- 13 Gasthaus Döllnerwirt**
Großbaiselwanz
3900 Schwarzenau
+43 2849 2953
doellnerwirt@wvnet.at
- 14 Gasthaus Kaminstube**
Waidhofener Straße 3
3900 Schwarzenau
+43 2849 2271
zlabinger@gasthauskaminstube.at
- 15 Gasthaus Lorbeer**
Wiener Straße 5
3830 Waidhofen/Thaya
+43 2842 52911
lokal@lorbeer.info
- 16 Gasthaus Mathe**
Etzen 3
3920 Groß Gerungs
+43 2842 775110
gasthausmathe@son.at
- 17 Gasthaus Moos**
Heidenreichsteinerstraße 28
3830 Waidhofen an der Thaya
+43 2842 51836
zimmer@foggy-mix.at
- 18 Gasthaus Rappottenstein**
Rappottenstein 85
3911 Rappottenstein
+43 664 1028289
burgschenkerappottenstein@gmail.com
- 19 Gasthaus Rappottenstein**
Rappottenstein 85
3911 Rappottenstein
+43 664 1028289
burgschenkerappottenstein@gmail.com
- 20 Gasthaus Rappottenstein**
Rappottenstein 85
3911 Rappottenstein
+43 664 1028289
burgschenkerappottenstein@gmail.com
- 21 Gasthaus Rappottenstein**
Rappottenstein 85
3911 Rappottenstein
+43 664 1028289
burgschenkerappottenstein@gmail.com
- 22 Gasthaus Rappottenstein**
Rappottenstein 85
3911 Rappottenstein
+43 664 1028289
burgschenkerappottenstein@gmail.com
- 23 Gasthaus Rappottenstein**
Rappottenstein 85
3911 Rappottenstein
+43 664 1028289
burgschenkerappottenstein@gmail.com
- 24 Gasthaus Rappottenstein**
Rappottenstein 85
3911 Rappottenstein
+43 664 1028289
burgschenkerappottenstein@gmail.com
- 25 Gasthaus Rappottenstein**
Rappottenstein 85
3911 Rappottenstein
+43 664 1028289
burgschenkerappottenstein@gmail.com
- 26 Gasthaus Rappottenstein**
Rappottenstein 85
3911 Rappottenstein
+43 664 1028289
burgschenkerappottenstein@gmail.com
- 27 Gasthaus Rappottenstein**
Rappottenstein 85
3911 Rappottenstein
+43 664 1028289
burgschenkerappottenstein@gmail.com
- 28 Gasthaus Rappottenstein**
Rappottenstein 85
3911 Rappottenstein
+43 664 1028289
burgschenkerappottenstein@gmail.com
- 29 Gasthaus Rappottenstein**
Rappottenstein 85
3911 Rappottenstein
+43 664 1028289
burgschenkerappottenstein@gmail.com
- 30 Gasthaus Rappottenstein**
Rappottenstein 85
3911 Rappottenstein
+43 664 1028289
burgschenkerappottenstein@gmail.com
- 31 Gasthaus Rappottenstein**
Rappottenstein 85
3911 Rappottenstein
+43 664 1028289
burgschenkerappottenstein@gmail.com
- 32 Gasthaus Rappottenstein**
Rappottenstein 85
3911 Rappottenstein
+43 664 1028289
burgschenkerappottenstein@gmail.com
- 33 Gasthaus Rappottenstein**
Rappottenstein 85
3911 Rappottenstein
+43 664 1028289
burgschenkerappottenstein@gmail.com
- 34 Gasthaus Rappottenstein**
Rappottenstein 85
3911 Rappottenstein
+43 664 1028289
burgschenkerappottenstein@gmail.com
- 35 Gasthaus Rappottenstein**
Rappottenstein 85
3911 Rappottenstein
+43 664 1028289
burgschenkerappottenstein@gmail.com
- 36 Gasthaus Rappottenstein**
Rappottenstein 85
3911 Rappottenstein
+43 664 1028289
burgschenkerappottenstein@gmail.com
- 37 Gasthaus Rappottenstein**
Rappottenstein 85
3911 Rappottenstein
+43 664 1028289
burgschenkerappottenstein@gmail.com
- 38 Gasthaus Rappottenstein**
Rappottenstein 85
3911 Rappottenstein
+43 664 1028289
burgschenkerappottenstein@gmail.com
- 39 Gasthaus Rappottenstein**
Rappottenstein 85
3911 Rappottenstein
+43 664 1028289
burgschenkerappottenstein@gmail.com
- 40 Gasthaus Rappottenstein**
Rappottenstein 85
3911 Rappottenstein
+43 664 1028289
burgschenkerappottenstein@gmail.com
- 41 Gasthaus Rappottenstein**
Rappottenstein 85
3911 Rappottenstein
+43 664 1028289
burgschenkerappottenstein@gmail.com
- 42 Gasthaus Rappottenstein**
Rappottenstein 85
3911 Rappottenstein
+43 664 1028289
burgschenkerappottenstein@gmail.com
- 43 Gasthaus Rappottenstein**
Rappottenstein 85
3911 Rappottenstein
+43 664 1028289
burgschenkerappottenstein@gmail.com
- 44 Gasthaus Rappottenstein**
Rappottenstein 85
3911 Rappottenstein
+43 664 1028289
burgschenkerappottenstein@gmail.com
- 45 Gasthaus Rappottenstein**
Rappottenstein 85
3911 Rappottenstein
+43 664 1028289
burgschenkerappottenstein@gmail.com
- 46 Gasthaus Rappottenstein**
Rappottenstein 85
3911 Rappottenstein
+43 664 1028289
burgschenkerappottenstein@gmail.com
- 47 Gasthaus Rappottenstein**
Rappottenstein 85
3911 Rappottenstein
+43 664 1028289
burgschenkerappottenstein@gmail.com
- 48 Gasthaus Rappottenstein**
Rappottenstein 85
3911 Rappottenstein
+43 664 1028289
burgschenkerappottenstein@gmail.com
- 49 Gasthaus Rappottenstein**
Rappottenstein 85
3911 Rappottenstein
+43 664 1028289
burgschenkerappottenstein@gmail.com
- 50 Gasthaus Rappottenstein**
Rappottenstein 85
3911 Rappottenstein
+43 664 1028289
burgschenkerappottenstein@gmail.com
- 51 Gasthaus Rappottenstein**
Rappottenstein 85
3911 Rappottenstein
+43 664 1028289
burgschenkerappottenstein@gmail.com
- 52 Gasthaus Rappottenstein**
Rappottenstein 85
3911 Rappottenstein
+43 664 1028289
burgschenkerappottenstein@gmail.com
- 53 Gasthaus Rappottenstein**
Rappottenstein 85
3911 Rappottenstein
+43 664 1028289
burgschenkerappottenstein@gmail.com
- 54 Gasthaus Rappottenstein**
Rappottenstein 85
3911 Rappottenstein
+43 664 1028289
burgschenkerappottenstein@gmail.com
- 55 Gasthaus Rappottenstein**
Rappottenstein 85
3911 Rappottenstein
+43 664 1028289
burgschenkerappottenstein@gmail.com
- 56 Gasthaus Rappottenstein**
Rappottenstein 85
3911 Rappottenstein
+43 664 1028289
burgschenkerappottenstein@gmail.com
- 57 Gasthaus Rappottenstein**
Rappottenstein 85
3911 Rappottenstein
+43 664 1028289
burgschenkerappottenstein@gmail.com
- 58 Gasthaus Rappottenstein**
Rappottenstein 85
3911 Rappottenstein
+43 664 1028289
burgschenkerappottenstein@gmail.com
- 59 Gasthaus Rappottenstein**
Rappottenstein 85
3911 Rappottenstein
+43 664 1028289
burgschenkerappottenstein@gmail.com
- 60 Gasthaus Rappottenstein**
Rappottenstein 85
3911 Rappottenstein
+43 664 1028289
burgschenkerappottenstein@gmail.com
- 61 Gasthaus Rappottenstein**
Rappottenstein 85
3911 Rappottenstein
+43 664 1028289
burgschenkerappottenstein@gmail.com
- 62 Gasthaus Rappottenstein**
Rappottenstein 85
3911 Rappottenstein
+43 664 1028289
burgschenkerappottenstein@gmail.com
- 63 Gasthaus Rappottenstein**
Rappottenstein 85
3911 Rappottenstein
+43 664 1028289
burgschenkerappottenstein@gmail.com
- 64 Gasthaus Rappottenstein**
Rappottenstein 85
3911 Rappottenstein
+43 664 1028289
burgschenkerappottenstein@gmail.com
- 65 Gasthaus Rappottenstein**
Rappottenstein 85
3911 Rappottenstein
+43 664 1028289
burgschenkerappottenstein@gmail.com
- 66 Gasthaus Rappottenstein**
Rappottenstein 85
3911 Rappottenstein
+43 664 1028289
burgschenkerappottenstein@gmail.com
- 67 Gasthaus Rappottenstein**
Rappottenstein 85
3911 Rappottenstein
+43 664 1028289
burgschenkerappottenstein@gmail.com
- 68 Gasthaus Rappottenstein**
Rappottenstein 85
3911 Rappottenstein
+43 664 1028289
burgschenkerappottenstein@gmail.com
- 69 Gasthaus Rappottenstein**
Rappottenstein 85
3911 Rappottenstein
+43 664 1028289
burgschenkerappottenstein@gmail.com
- 70 Gasthaus Rappottenstein**
Rappottenstein 85
3911 Rappottenstein
+43 664 1028289
burgschenkerappottenstein@gmail.com
- 71 Gasthaus Rappottenstein**
Rappottenstein 85
3911 Rappottenstein
+43 664 1028289
burgschenkerappottenstein@gmail.com
- 72 Gasthaus Rappottenstein**
Rappottenstein 85
3911 Rappottenstein
+43 664 1028289
burgschenkerappottenstein@gmail.com
- 73 Gasthaus Rappottenstein**
Rappottenstein 85
3911 Rappottenstein
+43 664 1028289
burgschenkerappottenstein@gmail.com
- 74 Gasthaus Rappottenstein**
Rappottenstein 85
3911 Rappottenstein
+43 664 1028289
burgschenkerappottenstein@gmail.com
- 75 Gasthaus Rappottenstein**
Rappottenstein 85
3911 Rappottenstein
+43 664 1028289
burgschenkerappottenstein@gmail.com
- 76 Gasthaus Rappottenstein**
Rappottenstein 85
3911 Rappottenstein
+43 664 1028289
burgschenkerappottenstein@gmail.com
- 77 Gasthaus Rappottenstein**
Rappottenstein 85
3911 Rappottenstein
+43 664 1028289
burgschenkerappottenstein@gmail.com
- 78 Gasthaus Rappottenstein**
Rappottenstein 85
3911 Rappottenstein
+43 664 1028289
burgschenkerappottenstein@gmail.com
- 79 Gasthaus Rappottenstein**
Rappottenstein 85
3911 Rappottenstein
+43 664 1028289
burgschenkerappottenstein@gmail.com
- 80 Gasthaus Rappottenstein**
Rappottenstein 85
3911 Rappottenstein
+43 664 1028289
burgschenkerappottenstein@gmail.com
- 81 Gasthaus Rappottenstein**
Rappottenstein 85
3911 Rappottenstein
+43 664 1028289
burgschenkerappottenstein@gmail.com
- 82 Gasthaus Rappottenstein**
Rappottenstein 85
3911 Rappottenstein
+43 664 1028289
burgschenkerappottenstein@gmail.com
- 83 Gasthaus Rappottenstein**
Rappottenstein 85
3911 Rappottenstein
+43 664 1028289
burgschenkerappottenstein@gmail.com
- 84 Gasthaus Rappottenstein**
Rappottenstein 85
3911 Rappottenstein
+43 664 1028289
burgschenkerappottenstein@gmail.com
- 85 Gasthaus Rappottenstein**
Rappottenstein 85
3911 Rappottenstein
+43 664 1028289
burgschenkerappottenstein@gmail.com
- 86 Gasthaus Rappottenstein**
Rappottenstein 85
3911 Rappottenstein
+43 664 1028289
burgschenkerappottenstein@gmail.com
- 87 Gasthaus Rappottenstein**
Rappottenstein 85
3911 Rappottenstein
+43 664 1028289
burgschenkerappottenstein@gmail.com
- 88 Gasthaus Rappottenstein**
Rappottenstein 85
3911 Rappottenstein
+43 664 1028289
burgschenkerappottenstein@gmail.com
- 89 Gasthaus Rappottenstein**
Rappottenstein 85
3911 Rappottenstein
+43 664 1028289
burgschenkerappottenstein@gmail.com
- 90 Gasthaus Rappottenstein**
Rappottenstein 85
3911 Rappottenstein
+43 664 1028289
burgschenkerappottenstein@gmail.com
- 91 Gasthaus Rappottenstein**
Rappottenstein 85
3911 Rappottenstein
+43 664 1028289
burgschenkerappottenstein@gmail.com
- 92 Gasthaus Rappottenstein**
Rappottenstein 85
3911 Rappottenstein
+43 664 1028289
burgschenkerappottenstein@gmail.com
- 93 Gasthaus Rappottenstein**
Rappottenstein 85
3911 Rappottenstein
+43 664 1028289
burgschenkerappottenstein@gmail.com
- 94 Gasthaus Rappottenstein**
Rappottenstein 85
3911 Rappottenstein
+43 664 1028289
burgschenkerappottenstein@gmail.com
- 95 Gasthaus Rappottenstein**
Rappottenstein 85
3911 Rappottenstein
+43 664 1028289
burgschenkerappottenstein@gmail.com
- 96 Gasthaus Rappottenstein**
Rappottenstein 85
3911 Rappottenstein
+43 664 1028289
burgschenkerappottenstein@gmail.com
- 97 Gasthaus Rappottenstein**
Rappottenstein 85
3911 Rappottenstein
+43 664 1028289
burgschenkerappottenstein@gmail.com
- 98 Gasthaus Rappottenstein**
Rappottenstein 85
3911 Rappottenstein
+43 664 1028289
burgschenkerappottenstein@gmail.com
- 99 Gasthaus Rappottenstein**
Rappottenstein 85
3911 Rappottenstein
+43 664 1028289
burgschenkerappottenstein@gmail.com
- 100 Gasthaus Rappottenstein**
Rappottenstein 85
3911 Rappottenstein
+43 664 1028289
burgschenkerappottenstein@gmail.com



Radurlaub im Waldviertel
Radfahren entlang der Top-Radrouten

- Nächtigungen inkl. Frühstücksbuffet
- Gepäcktransport
- Jausenpakete

www.waldviertel.at/radurlaub

Weitere Radwege entlang des Manhartsberges finden Sie in der Weinviertel Tourismus Radkarte oder unter weinviertel.at/radfahren.

- Steffis Tenniscafe**
Hauptplatz 2c
3820 Raabs an der Thaya
+43 2846 414
- Sokol - Sport 2000**
Emrich Berger Straße 13
3950 Gmünd
+43 2852 54241
info@sokol-sport-stocktal.at
- Tell Cafe Pub**
Böhmengasse 32
3830 Waidhofen/Thaya
+43 664 1999999
+43 2842 51544
tell@tells.at
- Thayatall eBike**
Münchreith 19
3822 Münchreith an der Thaya
+43 664 1430005
marco@thayatall-ebike.at
- Theater- und Feriendorf Königsléin**
Buchenstraße 1
3874 Litschau
+43 2865 5393
resort@koenigsléin.at
- Theo**
Dietmanns, Döberner,
Drosendorf, Göpfritz/Wild,
Kautzen, Gasten, Windigsdorf,
Raabs/Thaya, Pfaffenschlag,
Thaya, Schwarzenau, Vitis,
Karsteiner/Thaya, Groß Siegharts
+43 2845 24135
office@thayaland.at
- Topolino Cafe**
Brunnenstraße 43
3830 Waidhofen/Thaya
+43 2842 20420
- Ursin Haus Vinothek & Touristikservice**
Kampplatzstraße 3
3550 Langenlois
+43 2734 2000 0
info@ursinhaus.at
- Vinothek & Weinbar Weinkontraste**
Langenloiserstraße 199
3550 Langenlois
+43 2735 3900
info@weinkontraste.at
- WALDRAD**
Rathausplatz 9
3970 Weitra
+43 664 1977527
office@waldrad.at
- Waldviertel-Hof**
Franz Diebl-Straße 41
3921 Langschlag
+43 660 2780883
hotel@waldviertel-hof.at
- Waldviertel Seminarhaus Gaugschmuehle**
Waldviertel 28
3814 Aigen
+43 2846 417
office@waldviertel-gaugschmuehle.at
- Wegscheidhof**
Wegscheid am Kamp 2
3593 Wegscheid am Kamp
+43 2871 237
info@hofwegscheidhof.at
- WinCycle Tours**
Komplatz 7
3572 Wolfshoferamt
+43 664 4622944
office@winicyclerotours.com
- Wohlfühlhof Bachzelt - Martina Bachzelt**
Pustertal 10
3924 Wolfshoferamt
+43 664 1960344
office@wohlfuehlhofbachzelt.at
- Zaiserhof**
Wohlföhleramt 107
3572 Wolfshoferamt
+43 2987 2292
zaiserhof@gmx.at
- Zugelhotel Waldkirchen/Thaya**
3844 Waldkirchen
+43 670 5006677
office@zugelhotel.at
- Zwettl-Info im Alten Rathaus**
Sparksengasse 14
3910 Zwettl
+43 2822 503129
zwettlinfo@zwettl.gov.at

Bitte informieren Sie sich bes-tensfalls im Vorfeld telefonisch beim jeweiligen Anbieter über die aktuelle Verfüg-barkeit von Leihrädern